

Bougie est au débouché de la vallée de la Soummam, au pied du pic des Singes. C'était le Saldæ des Romains.



Port de Bougie depuis le Pic des Singes




Un dernier regard vers la cordillère kabyle!

Déjà occupé par les Romains qui avaient amené de l'eau de la source de Toudja par une galerie encore utilisée à travers la montagne que nous avons ici au premier plan.

C'était Béjaya, le nom d'une tribu qui a eu l'immense honneur de donner un nom à toutes les chandelles du monde.



C'était un site bien protégé des vents d'ouest et des vents du nord d'où le port.





Bougie, la seule ville du littoral algérien qui était au sud de sa banlieue au pied de la montagne du Gouraya .



C'est dans la baie de Sidi Yaya que l'on va implanter le port pétrolier à la suite de nos découvertes e d'Hassi-Messaoud.

En bout de baie de Sidi Yaya le cap Bouak ici vu depuis le Pic des Singes.



Bouak

Pointe Noire

Carbon

Ayguades

*Petites
Salines*




Les trois caps au nord de Bougie promettent une belle ballade
Jusqu'au Cap Carbon.



ceux de Bougie

Le cap Bouak isole complètement la ville du nord de la côte. Seule une route de corniche creusée par les bagnards permet d'aller plus loin.



ceux de Bougie

Au delà du cap Bouak les petites criques et la plage des Ayguades.




ceux de Bougie

Au delà des Ayguades c'est le barrage du second cap , celui de Pointe Noire, toujours ceinturé par la route incrustée dans la falaise.



Derrière la Pointe Noire la baie inaccessible des Petites Salines avec au pied du Cap Carbon la roche percée. La cicatrice dans la falaise mène au petit phare nécessaire pour les bateaux proches qui ne pouvaient voir le grand phare, trop haut par temps de brouillard (De tout temps il y eut des ingénieurs trop ambitieux!).



Au delà du Cap Carbon qui ferme la crique des Grands Salines avec la petite pointe Sainte Anne la côte devient inaccessible autrement qu'en bateau.

boulimat

A delà de Bougie il faut arriver jusqu'à la plage de Boulimat pour pouvoir atteindre l'eau

30 km à l'Ouest de Bougie






Et au large l'île Pisan, l'île des émigrés venant de Pise, se détache devant le Gouraya.



Le Gouraya et le Cap Carbon vont continuer à se voir de très loin près du Cap Sigli.


On arrive au Cap Sigli supportant un phare érigé en 1906.



entre Port Gueydon et Bougie

La côte rocheuse rend les accès à la mer difficile en avant de la grande Kabylie.





**Nous approchons du Cap Corbelin qui soutient
un phare de 1908 et cache au-delà Port
Gueydon.**

L'est du Cap Corbelin

FARELLA

A wide-angle landscape photograph showing a coastal scene. In the foreground, there is a lush green field with some trees and shrubs. In the middle ground, a small town is visible on a hillside, with a larger hill or cap in the background. The sea is visible on the left side of the image. The sky is clear and blue.

Port Gueydon

Au pied du Cap Corbelin le petit village de Port Gueydon.

FARELLA



En venant d'Azazga

A l'ouest de Port Gueydon la côte s'adoucit alors que les routes venant de Kabylie dévalent dans les chênes verts.



Puis à l'horizon apparait le Cap Tedles cachant la presqu'île de Tigzirt.

au fond le Cap Tiédès

tigzirt

**Tigzirt fut de tout temps
un petit port de pêche.**



Ruines Romaines de Tighzirt

Déjà connu des Phéniciens mais aussi des Romains qui l'avait baptisé Iomnium.



Les monts kabyles en arrière-plan rendent le paysage exceptionnel.

FARELLA

Côte près de Tighzirt