


**Dellys en romain Rusucuru en carthaginois
le Cap des Poissons .**



Port Maure


Phare Bengut

Plage Faure



La pointe du phare sépare l'anse du port du plateau des Jardins avec au loin Port Maure et le phare Bengut.

Dellys




DELVERT L'Algérie au coeur

Le phare de Dellys posé sur cette arête où les strates sont verticales.




Quittons Dellys par la zone dite Les jardins qui porte bien son nom.



Les jardins

Dellys



Bou Berak

Plage Brazeau

les cabanons

ancienne voie ferrée

Dellys

Vers Port Maure les cabanons de villégiature des habitants de Grande Kabylie et au loin le Bou Bérak au-delà de l' oued Sebaou.

EPA
ALGER



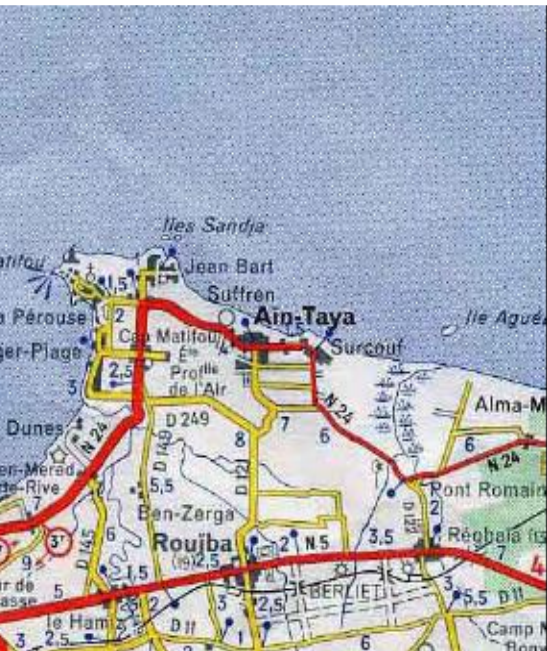
photo Hamid Abdellali

Cap Bengut



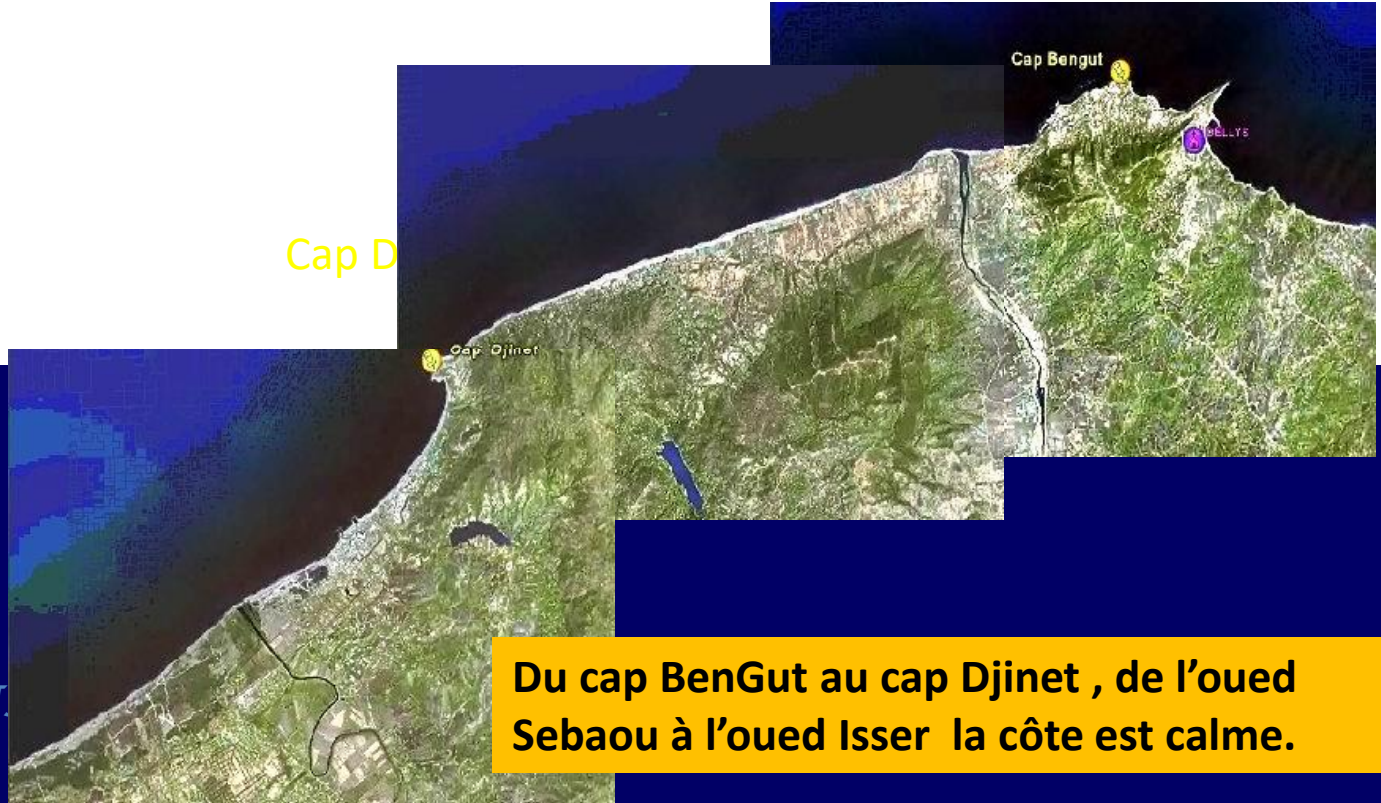
Apparaît le phare de Bengut construit en 1881 mais ici fissuré lors des séismes de 2003 avec la mer qui s'est éloignée de l'ancien rivage!.

Abordons ici l'étape vers Alger.



**Le paysage maintenant change; finies les montagnes proches.
Retrouvons : des lieux bien connus Courbet , Rocher Noir, Ain Taya, Cap Matifou...**

Cap D



Du cap BenGut au cap Djinet , de l'oued Sebaou à l'oued Isser la côte est calme.

et nous voilà dans les séjours côtiers biens connus des Algérois.



Cap Matifou

Ain Taya

Alma marine

Rocher Noir

Cap Blanc

Courbet

Vers 1914 des balancelles pratiquant la pêche au bœuf à l'est d'Alger découvrirent au large de la plage de Courbet un parcours de traîne. Le site productif en sardines et anchois devint CALANOVE nouvelle cave en patois napolitain. Les pêcheurs de lamparo d'Alger, originaire de Cetara dans le golfe de Naples débarquèrent alors à Courbet Marine. Un hameau dénommé Port aux Poules sera rattaché à Courbet où l'on construira des conserveries d'anchois et de sardines.

C'est un endroit où la mer est dangereuse et vous le voyez les barques devaient être tirées tous les soirs sur la berge.




**Un peu plus loin Rocher Noir que j'ai voulu
laisser noir de triste mémoire!**



Rocher Noir



Surcouf où apparaît le talus de la terrasse marine. A l'origine c'était un hameau de pêcheurs bretons .



Terrasse marine que l'on peut suivre jusqu'à Aïn Taya exploitée par des maraîchers minorquins. Là où les vagues étaient traîtres et une plage peu profonde.

Aïn Taya



Au-dessus de la mer toujours aussi difficile d'accès la terrasse est le lieu privilégié des cultures maraîchères.

Suffren





Jean Bart

Voici ouvert sur le large Jean Bart avec au loin le Djurdjura enneigé. Quelques récifs à éviter ou à gagner à la nage pour les plus courageux! Et une simple jetée pour protéger la côte.



Cap Matifou
Le Phare



Enfin voilà le cap Matifou avec son phare créé en 1868, évidemment phare de premier rang et doublé en 1942 d'un radiophare.




Laperouse

**On entre dans la baie d'Alger par La Pérouse dominé par le fort turc.
Jean Brunhes avait dit » les Phéniciens et les Romains avaient bien choisi ce site car
la montagne de la Bouzareah ne se pare de toute sa beauté que si on la contemple
de ce côté de la baie ».**

Un peu plus loin ce sont les lotissements de villégiature dominé par le Bou Zegza.



Alger Plage

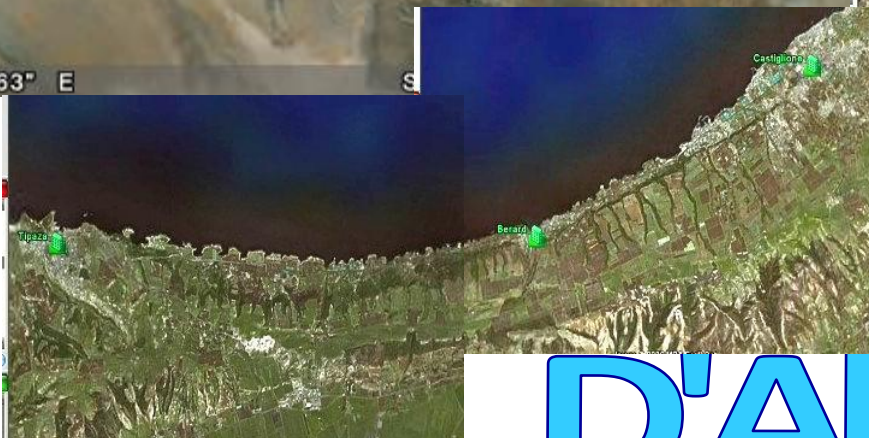


**Et nous survolons Fort de l'Eau, trop haut
pour sentir les odeurs de brochettes.**

Alger



Et voilà notre capitale modernisée.



La première étape vers l'ouest nous mènera à Tipaza.


D'Alger à Tipaza

A l'ouest d'Alger partons vers la Côte Turquoise avec une grande densité de stations de Saint Eugène jusqu'à Guyoville.
La côte est très déchiquetée au pied du massif de calcaire bleu où culmine la forêt de Baïnem.

155009C62428



La côte turquoise



C'est de cette Côte Turquoise que Louis Ducos du Hauron s'inspira pour réaliser la première photographie en couleurs vers 1891.

Pointe Pescade

casino corniche



En approchant de la Pointe Pescade les exploitations de ciment Lafarge confirment les affleurements rocheux . L'entrée de la « Pointe » est signalée par le Casino de la Corniche de triste mémoire, perché sur son rocher.

Pointe Pescade

La pointe c'est aussi un petit port de pêcheurs à côté des baigneurs.





Matifou - Le Phare Caxine (1868)



2. CAP CAXINE

Un peu plus loin le Cap Caxine avec son phare symétrique de celui de Matifou tant dans son histoire que dans son aménagement.



Au-delà de Guyotville « on peut baigner » jusqu'à Sidi Ferruch. Mais les baigneurs on les trouve surtout à la Madrague où le dimanche l'isolement n'est pas garanti.